

芝山町WEB版防災ハザードマップの使い方



閲覧したい災害種別を選択

手順① 災害種別を選択します。

芝山町Web版防災ハザードマップ

災害から選ぶ

ご確認されたい災害をお選びください

1



洪水に関するマップ
(Flood)



土砂災害に関するマップ
(Landslide)



地震に関するマップ
(Earthquake)

このページのお問い合わせ先

総務課 自治振興係

〒289-1692

千葉県山武郡芝山町小池992

TEL : 0479-77-3903 / FAX : 0479-77-3957

利用条件の確認

手順② 利用条件をご確認頂いた上で、「同意する」をクリック。

※「同意しない」をクリックした場合は災害種別選択画面へ戻ります。

芝山町Web版防災ハザードマップ

確認事項

「芝山町Web版防災ハザードマップ」のご利用に際しましては、あらかじめ[利用条件](#)を必ずご確認ください。
利用条件の全ての内容をご確認のうえ、同意いただける場合は、ページ下の「同意する」ボタンを選択してください。
同意いただけない場合は、ページ下の「同意しない」のボタンを選択してください。

ここをクリックすると
利用条件をご確認頂けます。

1

同意する

同意しない

「同意する」を選択で地図画面へ移動します。

地図画面の使い方

地図の表示箇所を移動できます。
※PC/携帯端末共に従来通りマウス又は画面タッチでも移動操作が可能です。

地図の拡大/縮小ができます。

地図上のアイコンをクリックすると対象施設の情報が確認できます。
※内容に関する説明は〇ページに記載しております。

住所検索で自宅や勤務先の近くを確認してみよう！



住所を入力して検索箇所を表示できます。

表示するハザード情報を変更が可能です。

マップ印刷

凡例の説明

マップ印刷ができます。

浸水想定区域 (想定最大規模)
Areas with Risks of Flooding
(Maximum Scale Estimated)
水防法の規定により定められた想定最大規模降雨による浸水想定区域及び浸水した場合に想定される水深を表示したもの。
※千景泉公表

0.5m未満 0.0 to 0.5m flood area
0.5m～3.0m未満 0.5 to 3.0m flood area
3.0m～5.0m未満 3.0 to 5.0m flood area
5.0m～10.0m未満 5.0 to 10.0m flood area

地図上に示す記号の凡例
An explanation of the symbols on the map

指定緊急避難場所
Evacuation Area

災害発生時に学校・公園等のオープンスペースや施設を利用し、住民の皆さんが生命や安全の確保を図るために避難する場所です。

指定緊急避難場所兼指定避難所
Evacuation Shelter and Area

避難所とは、災害により住居が被害を受けた住民の皆さんの受け入れ 宿泊 給

【指定緊急避難場所兼指定避難所】
名称：芝山小学校
住所：芝山町新井田63
現在地からの距離：約957m

芝山町
Shibayama Town

住所検索

浸水想定区域 ▼ 土砂 ▼ 地震 ▼ 消防水利

高田西部

高田

芝山GC

芝山町総合運動場

三田

清水

新井田新田

第三保育所

菅井建設

門辺田

大台

根崎

横谷

500m

©2022 ZENRIN DataCom
地図データ©2022 ZENRIN

凡例情報を拡大して確認できます。

表示しているハザード情報の凡例です。

表示しているアイコン情報の凡例です。

印刷方法

手順① 印刷したい災害種別を選択します。

【浸水想定区域、土砂、地震】

手順② マップ印刷をクリックします。

芝山町
Shibayama Town

住所検索

① 浸水想定区域 ▼ 土砂 ▼ 地震 ▼ 消防水利

② マップ印刷 凡例の説明

浸水想定区域 (想定最大規模)
Areas with Risks of Flooding
(Maximum Scale Estimated)

水防法の規定により定められた想定最大規模降雨による浸水想定区域及び浸水した場合に想定される水深を表示したもの。
※千葉県公表

0.5m未満 0.0 to 0.5m flood area
0.5m～3.0m未満 0.5 to 3.0m flood area
3.0m～5.0m未満 3.0 to 5.0m flood area
5.0m～10.0m未満 5.0 to 10.0m flood area

印刷方法

手順③ どちらかを選択します。

- ※ 「地図と防災豆知識」を選択した場合…7ページ
- 「地図のみ」を選択した場合 …9ページ

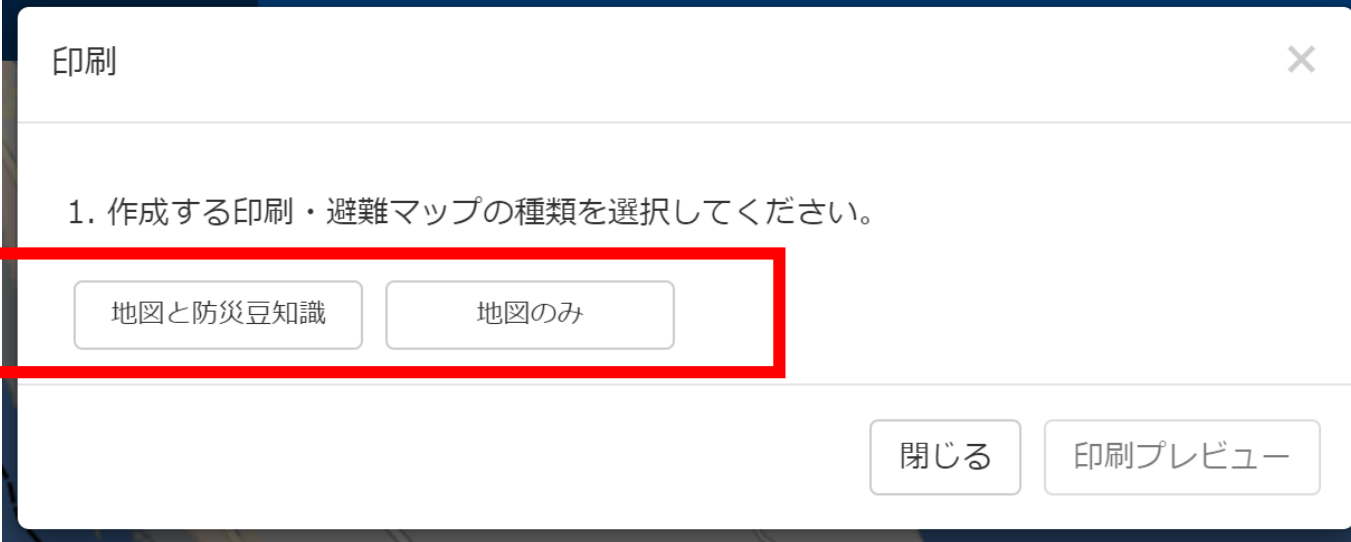
印刷

1. 作成する印刷・避難マップの種類を選択してください。

③

地図と防災豆知識 地図のみ

閉じる 印刷プレビュー



印刷方法（地図と防災豆知識）

手順④ 印刷する防災豆知識の種類を選択します。

手順⑤ 印刷プレビューを選択してください。

印刷



1. 作成する印刷・避難マップの種類を選択してください。

地図と防災豆知識

地図のみ

2. 印刷する防災情報の内容を選択してください。

感染症対策

避難行動

防災情報サイト

4

閉じる

印刷プレビュー



印刷



1. 作成する印刷・避難マップの種類を選択してください。

地図と防災豆知識

地図のみ

2. 印刷する防災情報の内容を選択してください。

感染症対策

避難行動

防災情報サイト

<プレビュー>

災害発生時に情報が届く！
【芝山町情報提供サービス】

情報配信メール 芝山町公式Twitter
上記QRコードから登録・フォロー

芝山町ホームページ
<https://www.town.shibayama.lg.jp/>

ちば情報マップ「防災情報」（土砂災害警戒区域等）
<https://map.pref.chiba.lg.jp/>

Yahoo! 防災速報
<https://emg.yahoo.co.jp>

東京電力パワーグリッド株式会社（停電情報）
<https://teideninfo.tepco.co.jp/>

国土交通省 「川の防災情報」（雨量や河川の推移）
<http://www.river.go.jp/>

災害時には
各HPで最新情報を取得しましょう！

5

閉じる

印刷プレビュー

印刷方法（地図と防災豆知識）

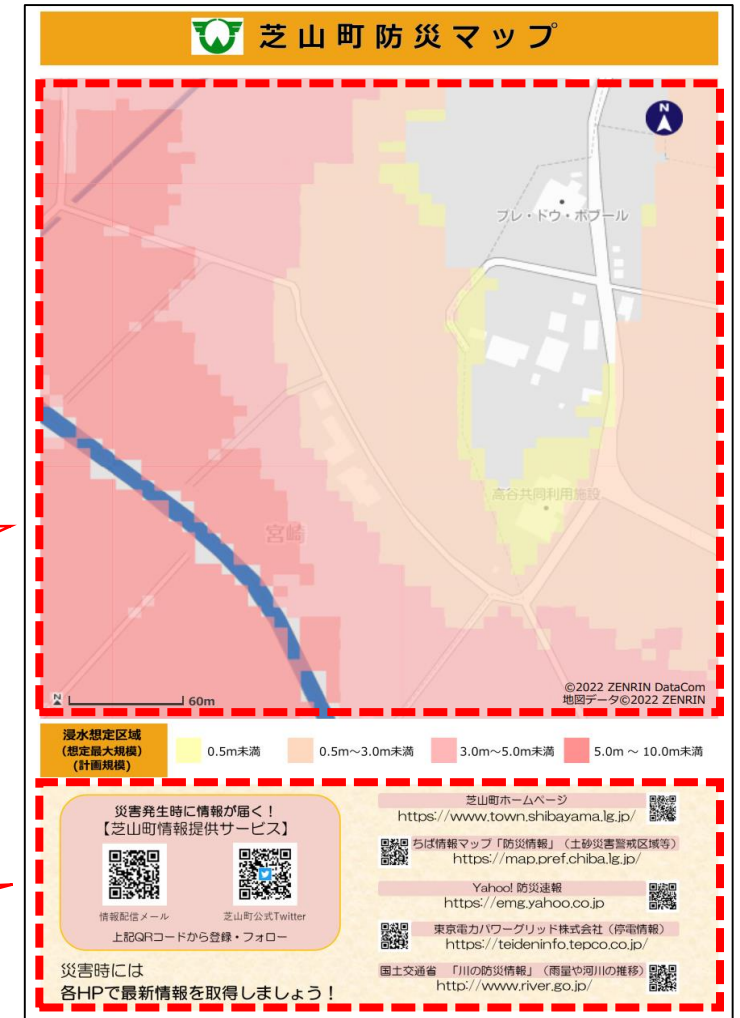
手順⑥

印刷プレビューを押すと印刷イメージが表示されます。

ブラウザの印刷機能を利用して印刷してください。

- ・地図上でドラッグ、スクロールを行い、移動や拡大・縮小して印刷する範囲を調整します。
- ・アイコンをクリックすると、その施設の情報（名称、所在地、連絡先等）の確認ができます。

3種類の「防災豆知識」の中から選択された情報が表示されます。



印刷方法（地図のみ）

※地図のみを選択した場合

手順④ 印刷の向きを設定し、印刷プレビューを選択してください。

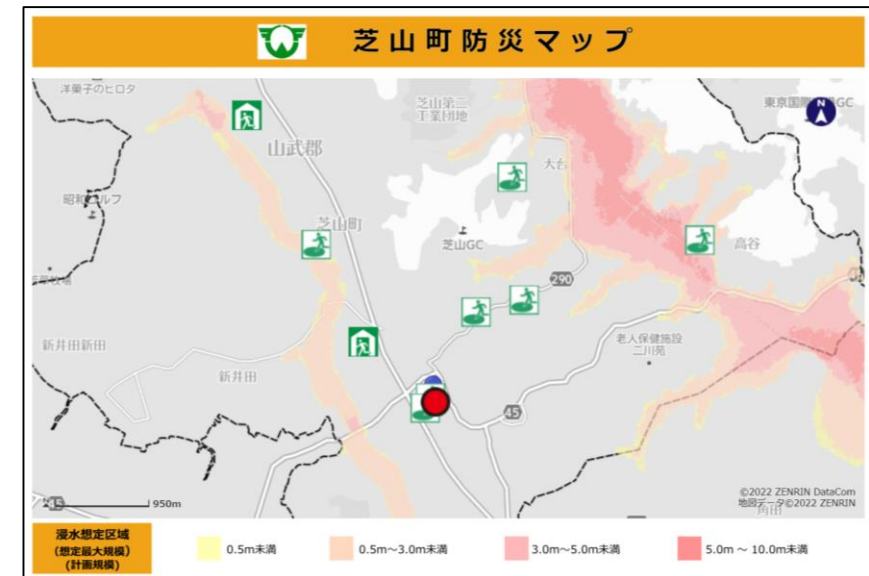
手順⑤ 印刷イメージが表示されます。
ブラウザの印刷機能を利用して印刷してください。

横イメージ

印刷

1. 作成する印刷・避難マップの種類を選択してください。

2. 印刷の向きを選択してください。



施設情報の見かた

手順① 地図上にある避難施設アイコンをクリック

クリックすると図のように、吹き出しにて施設情報が表示されます。

■ 現在地からの距離（位置情報を取得できる端末のみ）

位置情報の取得により、現在地からの距離が確認できます。

表示される現在地からの距離は直線距離です。また、実際に目的地に行くまでには信号や踏切があったり、通常の道路状況ではないかもしれません。避難をする際は十分な余裕をもって安全に避難できるよう心がけましょう。

